



Francis C. Choi 蔡春曦 著

## ©2015 by EquipToServe Christian Networks All Rights Reserved

蔡春曦博士是耶路撒冷大學學院(Jerusalem University College)的校友,得到我們最優秀的老師指導:師從副院長James Monson學習聖經歷史地理、跟隨著名考古學家Professor Gabriel Barkay學習聖經考古學。蔡博士所創立的聖經背景學院已與耶路撒冷大學學院建立合作關係,這種關係已經敞開了大門,讓學習聖經背景的學生,可以在聖經之地作認真和實地的研究,而課程中最重要的學習材料:《聖地涉獵》系列,已由蔡博士及其團隊翻譯成為中文。

蔡博士的新書《考古涉獵:聖經考古的入門銘文研習》,藉著重要的考古出土文物之闡釋,不單加強了《聖地涉獵》在歷史方面的研習效益,讓讀者明白聖經的真理價值和信息,更能印證聖經對今日基督徒有何等確實的意義!



保羅賴特 (Dr. Paul H. Wright) 耶路撒冷大學學院現任院長

蔡春曦牧師是我於1986年在以色列耶路撒冷執教聖經考古學課程的學生,除在課室上課之外,我還帶領學生們實地考察一些具有考古重要性之耶路撒冷遺址,其中包括我親自發現屬於第一聖殿晚期之祭司祝福用的兩件銀製護身符的欣嫩之肩。此外,蔡牧師也參予了亭拿的考古發掘。

我對蔡春曦牧師的印象非常深刻,原因有三。首先,我大部份的學生不是猶太人,就是來自歐美諸國,甚少是以中文為母語的華人。第二,蔡牧師對考古學這學科具有極大的興趣,勝過諸多學員。第三,課程之後幾年的某一天,我正帶領一些來自美國的考古界朋友到訪欣嫩之肩的考古遺址,竟然在那裡巧遇蔡牧師亦正帶領一群學生在那裡考察,非常欣賞他解釋時對古蹟的熟識和投入。當他介紹我是他的老師,並且指出我就是在該遺址及祭司祝福護身符的發現者時,他的學生們都歡喜若狂。

我很高興地得知,他已經在聖經考古學側重於有關聖經世界的銘文寫了一本書,書名為《考古涉獵》 。我希望這本新書將在華人世界中,促使許多中國人對聖經考古學產生更大的興趣。



加百列巴克 (Prof. Gabriel Barkay) Bar Ilan University 考古學教授

本人獲得希伯來大學考古學學位之後,曾參予眾多的聖經遺址之考古發掘,並從1995年到2012年期間,專心從事耶路撒冷大衛城的考古工作,擔任董事及考古學家的要職。在過去25年考古工作中,本人掘出了基訓泉,改寫了人過去對耶路撒冷歷史的理解,聖經以外的伯利恆的城市名字亦因我而被發現,並挖掘了第二聖殿時期用作猶太儀式之西羅亞池,以及發現並發掘的古耶路撒冷朝聖的道路,如何從西羅亞池伸展到聖殿山等,但本人深覺再繼續每天對著一些石頭和泥土工作,不如找多一些機會與人分享我的發現和知識。

正當本人有此意念之際,我遇上了蔡春曦博士,他可以說是我一項「新的發現」!我們在過往兩年來一起同行同工,一齊踏遍以色列各重要的聖經遺址和博物館,他對各個古蹟的認識,和對每個出土文物的了解,可以從他的講解、學生或遊學團員的反應、與他在考古的研究之交流,可以看到他對聖經考古學的造詣非凡,比起本人在過往的考古發現,更令我驚嘆不已的!

現在,他寫了一本關於考古學的著作,本人敢肯定此書將會帶來讀者們的快樂和知識。這本書將帶領 讀者踏上一個重要的以色列之歷史和考古旅程!



舒克朗 (Eli Shukron) 耶路撒冷大衛城之首席考古學家



## 作者簡介

蔡春曦博士現任以斯拉培訓網絡總幹事、聖經背景學院院長、亞拉臘考古遺蹟研究中心總監。蔡春曦博士曾於以色列耶路撒冷大學學院(Jerusalem University College) 深造聖經歷史地理、第一及第二聖殿時期歷史、聖經考古學,師從雅各蒙森(James Monson)、加百列巴克博士(Dr. Gabriel Barkay),並參加亭拿(Timnah)之考古發掘,曾於多間神學院執教聖經考古學、聖經歷史地理學、啟示文學等科。先後獲以色列國家頒發「以色列文化及史地貢獻獎」(1989)及「領袖摩西獎」(1990)等殊榮,並創立流動聖經博物館(2001)、網上聖經博物館(2002),博學城(2010)、百科網(2012)、亞拉臘遺跡研究中心(2012)。蔡博士自1989年起,在聖經古蹟上空有多次高空航拍機會,包括以色列、約旦、希臘、土耳其和意大利,成為教導聖經考古和史地課題非常珍貴的材料。

# 考古湖Rights Reserved

## **BURIED HISTORY**

## 聖經考古的人門銘文研習

作 者 : 蔡春曦照片圖表 : 蔡春曦美術設計 : 劉文聰編輯排版 : 余國基

出版者 : 以斯拉培訓網絡

EquipToServe Christian Networks

#323-13988 Cambie Road, Richmond, BC, Canada V6V 2K4

電話: +1 778-2970350

網址:www.equiptoserve.org 電郵:info@equiptoserve.org

亞洲總代理:天恩出版社

10455台北市 中山區松江路23號10樓

電話: +886 2-2515-3551

出版日期 : 2015年8月初版

本書的高空照片、博物館考古文物及其他古蹟照片,乃由作者或同工親自拍攝,版權屬作者。 p.25圖片屬美國哈佛大學閃族博物館,pp.10,22-23之「4000縱覽」版權屬雅各蒙森,經准許使用。

版權所有。凡未經版權持有人許可,切勿將本出版物任何部分,包括文字、地圖、圖表,以任何形式,包括電子、非電子,進行複製、掃描、影印、改編、存儲於檢索系統或通過任何方式傳送。

Author: Francis C. Choi
Photos & Charts Francis C. Choi
Art Work Designer Andy Lau
Lay-out Editing Nino Yu

Publisher: EquipToServe Christian Networks

Photos (aerial, museum artifacts and archaeological sites) inside this book were taken by the author Francis C. Choi or by his colleague. Photos on p.25 are from Harvard Semitic Museum. The 4000 Year Overview on p. 10, 22-23 belongs to James Monson, Biblical Backgrounds, Inc. Used with permission.

No part of this publication may be reproduced, stored in a retrieval system or transmitted in any form or by any means, electronic, mechanical, photocopying, recording or otherwise, without the prior permission of the copyright owner.

Copyright © 2015 EquipToServe Christian Networks All Rights Reserved August 2015 1st Edition ISBN: 978-0-9880259-9-8

## ©2015 by EquipToServe Christian Networks 作者序 All Rights Reserved

自2014年五月以斯拉培訓網絡經多年編譯的艱鉅工程後,出版了由聖經背景事工會長,亦是筆者在耶路撒冷聖地研究學院的恩師雅各蒙森(James Monson)所著作之《聖地涉獵》三合一套裝系列,成為中文聖經史地研究不可多得的材料。此套系列共包括《聖地涉獵》一書、七張《地區研習地圖》、一本厚108頁之《地區研習指南》。

隨後「聖地涉獵研習班」在各地舉行,掀起了「研經熱」和「涉獵熱」。參加者都滿有讀聖經、在地圖上作標記、研習歷史八個時代和聖經24件大事... 的熱誠。筆者不斷地去試圖瞭解,是甚麼原因驅使有這種熱烈的回應呢?除了是內容精煉、地圖獨特、論述清楚之外,全書所提供的歷史、地理、考古的資料,很能幫助研習者非常容易地將聖經的信息,在豐富的聖經背景對照下,掌握得確確實實,為深究真理,奠定穩固的根基。此外,不能不提的就是雖然被編在封底內頁,但卻與書中每頁,甚至每段都有關連的「中間之地:四千年縱覽」年事表。在研讀聖經的歷史事件時,此年事表最顯助益。

然而,研習者提出最多問題的,也是與此年事表有關,特別是其中的考古發現或出土碑文之標誌,共有47個,被放置在年事表的各時代、各區域中。所提出的問題包括:「到底那些銘文記載了些甚麼?」、「放在那裡之目的何在?」、「為甚麼另外著名的出土文物又沒有被編在其中?」、「為甚麼編在其中的考古發現並未有詳細的說明呢?」、「是不是這些銘文可以幫助我們明白聖經?」、「我對讀經很有興趣,但對考古莫不關心,是否真的要明白這些出土文物的意義?」

其實,手持聖經,用心研讀,沒有任何參考資料的幫助,一樣可以獲取認識真理的好處,然而倘若我們是一個嚴謹的基督徒,深願按正義分解真理,並期望能博古通今,真知力行的話,花時間認識一點兒的聖經背景,亦不算太多的付出吧!

此書名為《考古涉獵:聖經考古的入門銘文研習》,故名思義,並不是一本書身厚厚,理論多多的考古著作,而是根據《聖地涉獵》原作者在書末之「中間之地:四千年縱覽」中,經過精挑細選後之47個考古銘文而加以說明。對「聖地涉獵研習班」的學員來說,這書是《聖地涉獵》一書在考古部份的補充,是解答「四千年」年事表之問題的答案。對從未研習過「聖地涉獵」的基督徒來說,本書提供聖經歷史背景的資料,有助認識聖經的真確性,和提高讀經的興趣。

筆者編寫此書,除了得到恩師雅各蒙森的鼓勵和支持之外,亦要多謝三位為此書撰寫推介文的人。首先,向在以色列進修時的聖經考古學老師加百列巴克教授(Prof. Gabriel Barkay)致謝,他怎樣將發現「欣嫩之肩」(即本書的銘文42)的經過和心得,循循善誘地向同學們講解,至今依然歷歷在目。其次,亦要對筆者的摯友舒克朗(Eli Shukron)的支持,深表謝意。他是耶路撒冷大衛城之首席考古學家,與他一同在考古遺址遇上的考古界朋友,無不對他深表敬意。此外,亦要多謝耶路撒冷大學學院的現任院長Dr. Paul Wright,筆者所創立的聖經背景學院,得到耶路撒冷大學學院在學術上的肯定,並聯合頒發證書給完成雙方在學術和考察所有要求的學員。但願掌管過去、現在、將來的神,因此書的出版,讓更多人認識祂的作為。

蔡春曦博士 以斯拉培訓網絡總幹事



作者和他所收藏其中一部份的考古文物

## ©2015 by EquipToServe Christian Networks 導言 **All Rights Reserved**

「若是他們閉口不說,這些石頭必要呼叫起來。」(路19:40)

當巴比倫入侵猶大,先知哈巴谷記載:「牆裏的石頭必呼叫,房內的棟樑必 應聲。」(哈2:11)當法利賽人看見耶穌騎驢進京的榮耀情景,卻責備正在歡呼 的門徒時,主耶穌卻說;「若是他們閉口不說,這些石頭必要呼叫起來。」(路19 :40) 今日, 若果有人看見神的作為而不為神作見証的話, 不如由石頭來負起為

神作見証的使命吧!
當筆者參與在亭拿(士師參孫的古城)的考古發掘及踏足聖經時代眾多的
古蹟地點,就體會這些由石堆砌成的古蹟,不斷地述說神的作為和聖經記載的真
確。比方耶路撒冷聖殿石上的基石,述說聖殿建築的艱苦工程,精巧的城牆設計,
解釋了所羅門王的智慧;撒瑪利亞的城牆倒下的遺跡,闡明了北國以色列亡於亞
述的苦況; 敘加的水井証明了昔日耶穌對撒瑪利亞婦人談活水的事蹟之真實。
如何使用《考古涉獵》
從深深挖地建立根基
聖經考古
本研習首先介紹了聖經之地與周圍列國的環境、關係及簡史。這些簡短
的討論是為研習在中間之地與周圍列國所找到的出土文物,提供基本的
歷史背景。
中間之地與周圍列國
記識考古學
歷史時序
在「中間之地:四千年縱覽」年事表的正中間,出現了五種以色列歷史時
序的不同觀點,既簡單又清楚地表示聖經學者和歷史學家如何看以色列
民由族長至士師時期的日期。不同的顏色代表不同的時段,其中「以色列
的起源」就是當雅各被神改名為「以色列」(一人),他的兒子們就是後來
的十二支派(一族)。
五種歷史時序
出埃及的日期 14
出埃及的日期 14 出埃及的法老 15
重要銘文
本書按照「中間之地:四千年縱覽」年事表,把47個銘文列在五個時期。
在未解說每個時期的銘文之前,先討論每一個時期。這些銘文有出土於
中間之地,目的為說明當時的歷史情景,亦有出土於周圍列國,如果有紅
色箭頭指向中間之地的,表明與以色列的歷史事件有直接的關係,特別
是一些衝突或戰爭。
開始重要銘文 (-3200 至 -2200)
(1)埃及一至四王朝 / (2)埃及五至六王朝 / (3)佩皮一世的軍隊 / (4)押巴拿 /
(5)納拉姆辛的勝利碑
新的開始重要銘文 ((-2200至 -1570)
(6)吾珥第三王朝 / (7)亞述商旅 / (8)罕模拉比的法典 / (9)馬里 / (10)夏瑣 /
(11)辛努黑 / (12)便尼哈珊的墓畫 / (13)苦示班石碑 / (14)咒詛禱文
埃及掌權重要銘文 (-1570至 -1200)
(15)古赫人 / (16)努斯泥版 / (17)烏加列 / (18)他納 / (19)卡莫斯與喜克索戰爭
(20)阿莫斯到沙魯險 / (21)陶特姆斯三世的征戰 / (22)阿蒙何帖二世的征戰 /
(23)亞瑪拿書信 / (24)塞提一世的征戰 / (25)伯珊 / (26)蘭塞二世的征戰 / (27)加低斯和約 / (28)阿納斯塔斯蒲紙 / (29)莫奈他石碑
各國的崛起與競爭重要銘文 (-1200 至 -750)
(30)海民 / (31)昆也發廢墟 / (32)但堆丘石碑 / (33)示撒的征戰 / (34)夸夸戰
役 / (35)撒縵以色三世的黑色方尖碑 / (36)米沙的摩押石碑 / (37)撒瑪利亞陶片
帝國統治與羅馬霸權重要銘文 (-750 至 +500)
(38) 刻著「屬於王的」的封印 / (39) 西拿基立 / (40) 西羅亞水道 /
(41) 尼布甲尼撒 / (42) 王室泥印璽 / (43) 欣嫩之肩 / (44) 亞拉得陶片 /
(45) 拉吉陶片 / (46) 伊里芬丁蒲草紙文獻 / (47) 死海古卷
<b>参考資料</b>
中間之地:四千年縱覽
希伯來君王年代表

埃及年代表及新王國年代合參 ......

亞述及巴比倫列王選註 ......

....封底內頁

## ©2015 by EquipToServe Christian Networks 從深深挖地建立**加**捷ights Reserved

「他像一個人蓋房子,深深的挖地,把根基安在磐石上;到發大水的時候,水沖那房子,房子總不能搖動,因為根基立在磐石上。(路 6:48)

聰明人和愚昧人的分別在那裡?是不是聰明人在磐石上建房子,而愚昧人在沙土上建房子呢?不是的,其實二者都是在同一塊地土上建房子,只是這塊地土的上面是沙土,下面是磐石。他們的分別在於把根基安放在那裡!愚昧人沒有「深深的挖地」,只把根基草率地建在沙土上;聰明人「深深的挖地」,把根基建在磐石上。表面來看,並無分別,但當有沖擊來臨時,有深深挖地,把根基安在磐石上的,總不能搖動!

將聖經的表面一層,淺淺地讀一讀,又沒有遵行的,就「像一個人在土地上蓋房子,沒有根基;水一沖,隨即倒塌了。」唯有將聖經讀了一載又一載,鑽研了一層一層,肯定聖經的真實性,深入地掌握真理的教訓,並且真知力行,這樣的基督徒就是「把根基安在磐石上;到發大水的時候,水沖那房子,房子總不能搖動。」

《聖經》,尤其是舊約,是在一個特定的歷史、政治、社會和文化的背景而寫成的。由於古代近東銘文,對聖經的經文有著最密切的平行或補充的功用,因此,研究這些遠古文獻,將有助於我們理解聖經的信息。雖然聰明人和愚昧人的經文,並沒有和考古的發掘有關,但從另一角度來看,聖經考古學家確實「深深的挖地」,將出土文物印證聖經,並幫助我們建立信仰的根基。

如果我們張開眼睛去看近東的銘文,我們會發現這些銘文有許多不同種類,其中包括:史詩文學、宗教文本、皇室記錄、編年史和史學名單、石碑題字、古代書信、智慧文學、詩歌和祈禱等。為了研究這些銘文,許多聖經學者和古語言專家已經窮他們一生的精力和時間,成果豐碩。編寫本書的目的,並不是要去培育出另一些學術的新血,而是去享用聖經學者和古語言專家們的研究成果,去認識聖經經文的意義。因此分別在《聖地涉獵》和《考古涉獵》二書之「四千年縱覽」中所列出的銘文,對作為打好研經的根基,有非常大的助益。認識這些銘文的內容,能夠幫助研習者重建歷史,博古通今。這些經挑選的銘文和出土文物共47件,主要是來自五類:皇家記錄(Royal Record)、石碑題字(Monumental Inscriptions)、史詩文學(Epic Literature)、古代書信(Ancient Letters)、其他希伯來銘文(Other Hebrew Inscriptions)。

皇家記錄:考古學家在米所波大米的國家和埃及發掘找出大量的銘文,詳細說明了國王的戰功和建設項目。由於聖經中的歷史記載也是在古代近東的背景下寫成的,因此將古代近東的銘文與聖經的記載作比較,已經取得了許多驚人的發現。例如:納拉姆辛的勝利碑、陶特姆斯三世的征戰、阿蒙何帖二世的征戰、蘭塞二世的征戰、示撒的征戰等。

石碑題字:古代近東其他地方的石碑上的文字有直接幫助以色列的歷史的解釋。這是採用以色列鄰國(包括埃及、腓尼基、摩押、亞捫)之文字,被保存在紀念碑上(石碑或雕像),作為國家大事或國王事蹟的記錄。這些石碑題字包括了墓銘、廟銘、碑銘、採石場銘文。然而,有趣的是舊約的記載,多以國家整體為記錄,很少特別只記錄以色列某一個別人物的詳細事蹟,除非是要藉著記載他的事蹟,反映當時國家整體的實況,但是其他國家的碑文卻不大相同,記載國王的戰功常是主要石刻上的內容。例如:莫奈他的石碑、塞提一世的伯珊石碑、米沙的摩押石碑等。

史詩文學:將古代近東的史詩,與摩西五經的敘事作比較,能產生啟發的價值。 以創世記的列祖事蹟為例,雖然在許多方面都顯出列祖的敘事在古代世界的文學上 的獨特性,但某一些古代近東史詩亦與聖經的敘事有相似之處,可以從比較中得到 啟發。這些史詩所記載的所謂歷史人物及其事蹟,到底真有其人其事與否,則學者們 還在辯論中,仍無確實的答案。例如:辛努黑、苦示班石碑等。

古代書信:遠古的碑文許多時候都是記錄國王的之政績或戰功,而且往往是誇張的,未必完全是真實的。相比之下,來自古代世界的信件往往提供個人真實的寫照,這些書信有來自王室的,但有時也出自普通平民。這些書信的內容很能反映出當時政治、社會和文化實況,亦能成為古代近東文字學研究的材料。例如:亞瑪拿書信、拉吉陶片等。

其他希伯來銘文:除了古代希伯來書信之外,還有一些用希伯來文書寫之銘文,亦會使研究舊約的讀者感到有興趣的,例如:西羅亞水道碑文、撒瑪利亞陶片等。

文字文獻盡管存在著很多問題和困難,但仍是無法替代的最重要的歷史文獻。 筆者希望研習者了解聖經是寫在一定的歷史,政治,社會和文化背景下,筆者相信, 這些文本將有助於提供一些聖經的背景,從而重構歷史,建立信仰。

## 中間之地與周圍糾翩ights Reservent\* (Mesopotamia)

#### 中間之地 (The Land Between)

地中海被歐洲南岸、安納托利亞(今日的土耳其)、黎凡特(今日的敘利亞、黎巴嫩、以色列)和北非包圍。從歷史的記載, 地中海是促成古代近東國家之間商貿和文化交流的要素。中間 之地(即本書另稱的「聖地之地」或以色列加上約旦)的海岸缺 乏好像腓尼基之推羅和西頓的優良港口,而且以色列人不善航 海,因此在聖經歷史的大部份時間,海岸平原北部的控制權都 落在腓尼基人手上,南部則由非利士人所控制。

中間之地在近東歷史擔任非常重要的角色。它的土地是位於亞洲和非洲之間,是這兩大洲的陸路橋樑。它常被侵略,是別國的統治者希望控制的目標,為的是要控制商貿和運輸。中間之地的位置在兩個最古民族(巴比倫和埃及)的家鄉之間,使它成為最早之文化交流的通道。世上大概沒有更遠古的路,是至今還有商隊使用的,他們往返幼發拉底河和尼羅河之間,經過大馬色、加利利、耶斯列谷、沿海平原。

神在預備領以色列的兒女離開埃及時,對摩西說:「我下來是要救他們脫離埃及人的手,領他們出了那地,到美好、寬闊、流奶與蜜之地,就是到迦南人、赫人、亞摩利人、比利洗人、希未人、耶布斯人之地」(出 3:8)。「流奶與蜜」是格言式的說法,意思是指畜牧和種植的豐收。「那地有小麥、大麥、葡萄樹、無花果樹、石榴樹、橄欖樹,和蜜。你在那地不缺食物,一無所缺。那地的石頭是鐵,山內可以挖銅」(申 8:8-9)。這些應許,即豐收和繁榮,是有條件的,以色列人要不斷專心信賴神(申7:11-14)。當人對神不忠時,在同一塊地土上,因為雨量不穩定,氣溫變化無常,人可能經歷咒詛。中間之地不像埃及是平地,有尼羅河供水。中間之地是塊「有山有谷的地,飲用天賜的雨水」。神教導以色列人要堅守神的誡命,盡心盡性事奉他,神就必照應許,將秋雨、春雨降在他們的地上,使他們可以收藏五穀、新酒,和油。可是,若果以色列事奉別神,天就被「閉塞不下雨,地也不出產。」(申11:9-17,耶 5:24)

#### 南方:埃及 (Egypt)

埃及的文化傳統與米所波大米差異很大,而這種差異在兩地的歷史一直存留。西乃半島在歷史上屬於埃及,它是通往亞洲的橋樑。西乃有綠松石和銅的礦場,而穿過西乃的經商大道把紅海以外的商隊帶來,兩者都是重要有利可圖的資源。可是,西乃的最大重要性在於它是個緩衝地域,提供進一步的保護給本來已經是與外界隔離而少受干擾的埃及。

穿梭尼羅河和迦薩(中間之地南面海岸)之間的古道可貫通中間之地。以色列人卻取用經過曠野往紅海的路線,途經西乃(出13:17-18)。他們的目的可能是為了避過埃及控制穿過西乃北部路線的駐軍。在聖地歷史中,埃及享有特殊位置,一方面因為它是個國際勢力的角色,更重要的是因為以色列國的成立從那處開始。據啟11:8記載,埃及是邪惡勢力的象徵。

古埃及在地理上分為兩個區域,北面稱為埃及平地,包括100哩長150哩闊的三角洲。南面稱作埃及高地,包括可耕種土地,遠至南面的阿斯旺(Aswan),在現今開羅以南約400哩。尼羅河從南面向北流而注入地中海。從西乃北部沿岸而行,至迦南南面海岸的迦薩,是主要的商貿和軍事通道。摩西想要避開埃及的軍事駐防,因著這緣故,他帶領以色列子民「走紅海曠野的路」而不是「非利士地的道路」(出13:17-18,14:12;民14:4)。在古代,通道幹線是以它們的終點站而命名的。

米所波大米這個希臘字的意思是「兩河之間的地」。它的東面以底格里斯河為界,而西面邊界是幼發拉底河。兩條河的源頭都在土耳其高地,最後流入波斯灣。米所波大米北部是亞蘭民族聚居處,稱為「巴旦亞蘭」,希伯來族長亞伯拉罕就是來自這地區(創12:5)。

#### 米丹尼 (Mitanni)

胡利人(Hurrians)於-3000期間,進入了米所波大米北部,他們顯然是來自於高加索地區,並分散到古代近東地帶。到主前十八世紀的時候,他們在這個地區扎根定居,並於主前16世紀中期在幼發拉底河和底格里斯河之間的北方領土上建立了米丹尼王國,成為北米所波大米的一個重要帝國(-1600至-1331),看來是他們把戰車這軍械引入近東戰事中的。有100年時間(-1520至-1420),米丹尼是埃及的主要敵人,直至-1420戰爭才止息。米丹尼於主前十四世紀被赫人擊敗。一個世紀之後,亞述將這個一度是強大帝國的殘餘勢力都滅盡了。在亞伯拉罕事蹟中佔一席位的哈蘭就是位於米丹尼的地土。胡利人留下的多數記錄是用亞甲文書寫,而不是用他們自己的語言。然而能肯定的是,胡利人並非屬於閃族。

#### 亞摩利人 (Amorite)

亞摩利人(Amorite)似乎是來自敘利亞的遊牧民族。他們人數眾多,以至吾珥在巴比倫建造了一堵城牆阻止他們。大約-2000,越來越多的亞摩利人到來,他們摧毀了這堵牆,結束了吾珥對巴比倫的統治。逐漸地,這些新來的人對城市生活有了興趣,就在吾珥這樣的地方,在原始居民旁邊定居下來。這些亞摩利人所說的語言更像希伯來語,而不是巴比倫語,但是文士們仍然用巴比倫語寫字,因為巴比倫語是一種被尊敬的語言。巴比倫最有名的國王罕模拉比就是屬於亞摩利家族。

#### 亞述 (Assyria)

主前九世紀至七世紀,北米所波大米的主要政治勢力亞述帝國發展至最高峰。它支配新月沃土各國,包括以色列和猶大。當何細亞王在位時,亞述帝國滅了以色列(-722至-721; 王下17)。亞述的首都包括亞述城(亞述國以此為名)、加拉(Calah),和尼尼微。聖經記載,先知約拿被差去呼籲尼尼微城的人悔改。另一方面,那鴻書則為尼尼微傾倒而歡呼。

#### 巴比倫 (Babylonia)

巴比倫帝國是南米所波大米的主要政治勢力,那處是幼發拉底河和底格里斯河的氾濫地區,又被稱為「示拿地」(創10:10)。 有兩段時間,巴比倫支配新月沃土整個地域:-1792至-1750罕模拉比在位時,和主前七世紀至六世紀期間。第二巴比倫帝國擊敗猶大國並把猶太人擄去巴比倫(-597至-586;王下24-25)。

#### 亞蘭-大馬色/敘利亞 (Aram-Damascus/Syria)

亞蘭-大馬色的國界難以確定,它的領土大概包括幼發拉底河上游,向南伸展到大馬色,向西直至地中海。希臘人和羅馬人把「亞蘭」這個閃語名字譯成「敘利亞」,而早期聖經英文譯本也把它譯作「敘利亞」。亞蘭是一個與以色列爭奪沙漠經商大道控制權的強大城邦同盟。於-732,亞蘭被亞述王提革拉毘列色三世所滅,僅早於亞述征服以色列之前(-722至-721)。

#### 波斯 (Persia)

當波斯帝國擴展到最高峰時,它的國土從西面的希臘伸至東面的印度。帝國的開始是古列大帝征服了瑪代(-550)。到古列擊敗巴比倫之後,他讓猶太人歸回中間之地,並在耶路撒冷重建聖殿(參照代下36:22-23; 拉1; 3:7; 賽44:28; 45:1)。

## 西方:歐洲強國(Western PAMPRights Reservedsjordan)

#### 赫替/安納托利亞 (Hatti/Anatolia)

赫替是赫人的地土,在安納托利亞(今天的土耳其)中部。他們是使用印歐語的人,建立了強盛的王國,從主前十七至十三世紀與埃及人,亞述人,和巴比倫人為敵。赫人帝國約於-1200解體後,較少的赫人王國佔據部份的安納托利亞和敘利亞。這些較少的赫人王國從未回復赫人帝國的強大,再不能與埃及和亞述勢均力敵地對抗了(有關聖經提及赫人的記載,可參閱創23:10;26:34;撒上26:6;撒下11:3)。

#### 希臘 (Greece)

希臘人佔有小亞細亞西面海岸、希臘半島和愛琴島嶼。他們設立的殖民地從東面的黑海到西面的西班牙都有。主前五世紀,他們對抗從東面來的威脅,與波斯交戰。因為亞歷山大大帝成功征服各地,希臘化政策得以在小亞細亞、地中海東岸,和埃及推行。-300至 +640,希臘文化影響政治、宗教和文化。多利買(統治埃及的希臘人)控制中間之地直到 -198,控制權轉移到西流基(統治敘利亞的希臘人)手上,因為在班尼亞斯之役(Battle of Panias)安提阿三世擊敗了多利買五世。爭論大祭司職位的合法性所引發的事件,帶來安提阿四世對猶太人宗教實行禁制;猶太人的回應是發起馬加比革命。到-142,結果猶太人地區獨立成功;獨立國的地位維持至 -63龐培率領羅馬軍隊來干預為止。

#### 羅馬 (Rome)

主前二世紀後期,希臘、小亞細亞和今天歐洲許多地區已被羅馬征服。-63龐培將軍被請來解決許幹二世和亞里多布間的爭執,因此羅馬軍隊由龐培率領而佔據中間之地,結果利益歸於羅馬。自此,猶大地一帶成為羅馬共和國所管治的敘利亞省的一部分。後來經過哈斯摩尼王朝後,於耶穌基督在世的日子,羅馬支持希律家族掌管中間之地。之後,羅馬人曾平息了兩次以色列人的起義(+70和+135),在過程中拆毀了聖殿和耶路撒冷城。

除了上述的南方、東方、西方的國家之外,以色列也要面對約 但河東面不遠之處的較小國家。這些國家也希望控制被稱為「王 道」的經商大道,及更便捷的「沙漠大道」,因而斷斷續續地與以 色列發生爭奪戰。位於外約但北部和中部的是羅得的後裔,即亞 捫和摩押,位於南部的是雅各之哥哥以掃的後裔,即以東,三者 都與以色列人有血緣關係。

#### 亞捫 (Ammon)

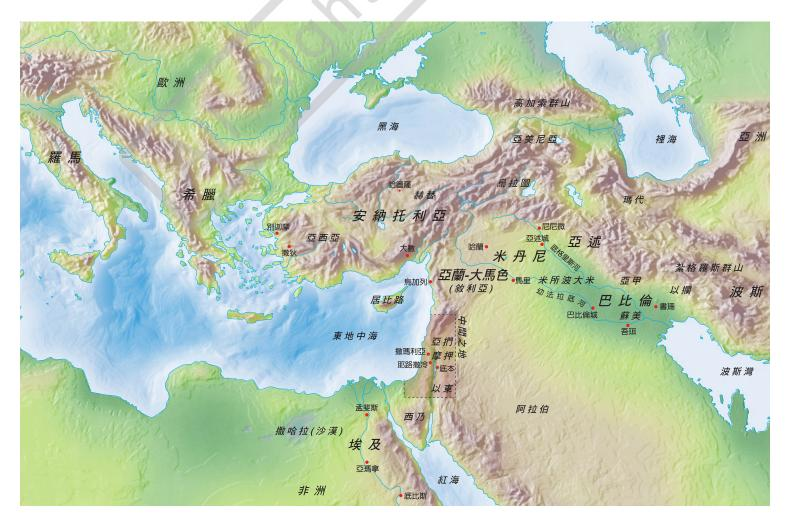
亞捫人是亞伯拉罕姪兒羅得的後裔(創19:30-38)。他們定居於基列山東部和雅博河以南。亞捫王國與摩押、以東,和以色列等國同時興起,當時正是晚青銅時代和鐵器時代早期(-1500至-1000)。亞捫國的首都是拉巴(今日的安曼),位於雅博河源頭附近,在王道和沙漠大道的交會處(參士11;撒上11;撒下10;11:1;12:9,26,31;摩1:13ff;番2:8;王下24:2;結25:2;尼4:1)。

#### 摩押 (Moab)

摩押人被認為是羅得大女兒的後裔(創19:37),他們在死海以東地域定居。亞嫩河將這地一分為二。在亞嫩河以北的平地稱為「密所」或台地(申3:10; 書13:9),是分給流便支派和迦得支派的地(士5:16; 撒上13)。結果,摩押人和以色列人為了密所的控制權而不斷爭戰(參民22-25; 士3:12-30; 11:17; 撒下8:2; 王下3:6-27; 13:20; 24:2; 代上18:2; 代下20:1-25)。

#### 以東 (Edom)

以東人是雅各的哥哥以掃的後裔。他們定居的地域是摩押以南的高原,名叫西珥山(創32:3; 36:9; 申2:5,12,22)。以東和摩押的接壤是撒烈峽谷。以東的主要收入來自控制由阿拉伯通往腓尼基港口的商道。他們常與以色列發生衝突的原因,就是為了這條商道的控制權(參民20:14ff; 21:4; ±11:17; 撒上14:47; 撒下8:13-14; 耶27:3; 49:7-22; 結35:3-15)。



## ©2015 by EquipToServe Christian Networks 出埃及的日期 All Rights Reserved

根據列王紀上第6章1節聖殿的建設開始於所羅門執政的第四年(通常把這個時間確定在-966),具體就是指以色列人出埃及後480年。根據這個時間,出埃及大約發生在-1446。這是相信出埃及「較早日期的觀點」。

與此相反,一些歷史學家把出埃及的日期確定在大約-1230 (亦有認為是-1240或-1270)。這是「較晚日期的觀點」。他們 認為上面提到的數字480象徵12代,每一代持續40年。用25年 代替40年,據此來說,對於單獨一代是更現實的數字。這樣他們 把時間之間距從480年縮短到大約300年。儘管出埃及時間的其 他各種各樣的建議也被提出來了,但是支持者很少。

以下是支持「較早日期的觀點」的幾個方針和聖經上的根據:

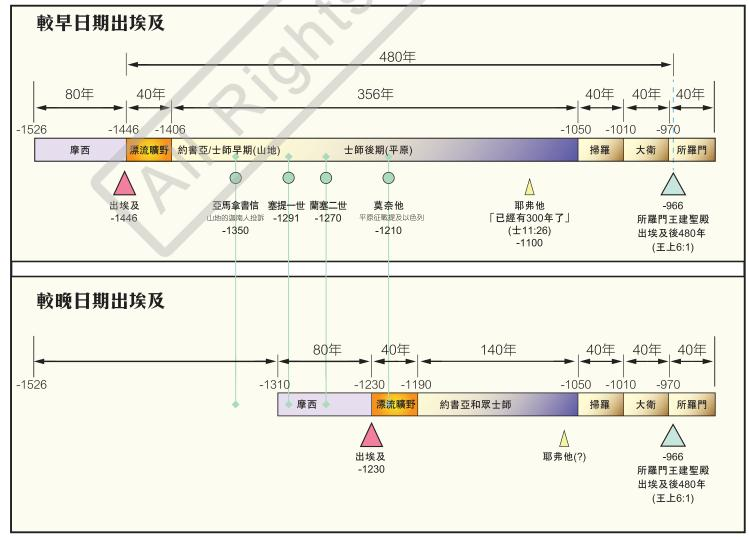
- \* 使徒行傳 7:29-30 記載摩西在米甸住了40年,另外出 埃及記2:23和4:19節表明尋索摩西命的那個奴役以色列人的 法老,在摩西返回埃及就已經死了。陶特姆斯三世統治埃及長達 54年。如果他的兒子阿蒙何帖二世就是出埃及記中的法老,那 麼他的統治時間(主前15世紀中期)就和出埃及的「較早日期的 觀點」一致。
- \* 陶特姆斯四世繼承了阿蒙何帖二世。在一塊叫做作夢石碑的碑文上,陶特姆斯四世暗示了阿蒙何帖的「長子」在尚未繼承王位之前就死了。一些學者推測他的這個兒子可能死於出埃及前之第十災中。
- \* 根據士師記11:26記載,耶弗他(-1100)告訴亞捫人的 王,以色列人在那塊土地的城邑中「已經有300年了」。這就暗示 著這場征服戰爭,肯定發生在大約-1400,因此,加上漂流在曠 野的40年,以色列人出埃及大約就是在-1440。

- \*「較晚日期的觀點」需要把士師任期壓縮到130至170年,而則可容許到350年。從士師記記載個別士師的時間和數量來看,「較早日期的觀點」是一個更合理的時間框架。
- \* 使徒行傳 13:19-20 指出在約書亞征服迦南後分地為 業,設立士師,直到撒母耳的時候,「約有450年」。這個時間框 架是不符合「較晚日期的觀點」的。
- \* 根據「較晚日期的觀點」,以色列人約在 -1190進入中間之地。但是這日期比莫奈他石碑建立的日期更遲或非常接近。這塊石碑描述了以色列民族被莫奈他約在-1210打敗。很難理解這塊石碑上的時間怎麼能和出埃及的「較晚日期的觀點」對應起來,因為石碑暗示在莫奈他勝利的時候,以色列已經在中間之地建立起來了。所以用「較晚日期的觀點」來看,那個時候的以色列很可能仍然在曠野中漂流,或者是剛剛開始進入迦南。

反對「較早日期的觀點」的人反駁說:來自主前15世紀的關鍵地點的考古學證據與聖經上的關於征服迦南的記載不一致。 多數的考古學家甚至反駁認為幾乎沒有證據可以將以色列人在 迦南放到主前12世紀以前。

另一方面,出埃及發生在主前15世紀的觀點的擁護者認為重新解釋考古學資料是有必要的。然而,支持出埃及和征服迦南的一個「較晚日期」之考古學證據,仍然被認為是不充分的。

遺憾的是,沒有那種獨立的理論可以把考古學證據和聖經上 所聲稱的,完全協調起來。在更加權威可靠的考古學調查結果出 現以前,最好還是像多數歷史學家一樣,在聖經年代表基礎上堅 持出埃及的較早時間。



## 開始重要銘文 (-All Rights Reserved

用「開始」來標明這段共1000年的時代,是因為這是文字 書寫、城邦發展、帝國崛起、巨型建築、來往貿易、文化形成、藝 術進步等多種文明步伐,都來到明顯的起步點,特別是在米所 波大米、埃及、希臘的島嶼和大陸,都有人類各種「開始」的現 象。

再把焦點放回「聖經之地」,亦即本書所說的「中間之地」。其他中東地方的歷史資料,都是為這片中心地方,提供時代的背景。而在這段時期的中間之地,由於缺乏文獻記錄,我們對這地所知的一切幾乎都是來自考古的發掘工作。它們揭示了在這段時間,中間之地各處有大型並防禦堅固的城市。在沒有文獻資料的情況下,我們因此未能知道為何需要這些大型的防衛設施。由於很多城址是沿著貿易路線而建,推測城邦之間的鬥爭可能是重要原因。

期,而首I至III期都在-2200之前。早青銅時代I期:考古證據顯示早前以為發現的是-3150的聚落,後來被證實是-3500或甚至更早。早青銅時代II期:主要考古地點的發掘顯示,在很多地區及戰略交匯處都有強大富裕的城邦。早青銅時代III期:城邦衰落,特別是在南方。早青銅時代在南地是一個既有趣又令人困惑的時期。亞拉得的城市規劃優良,它擁有橫跨南部廣泛的商貿連接,並抵達西乃南部的銅礦場。亞拉得何以在-2700後遭遭棄,其原因仍然是個謎。觀乎整個南部各細小聚居點都全部消失,遭遺棄的原因可能跟這個邊緣區域的氣候變化有關。

唯一有助了解這段繁榮卻神秘的早青銅時代的資料,就只有押巴拿的文獻、納拉姆辛的勝利碑、一些埃及古王國時期的 石碑和浮雕之簡短的記錄,以及屬於這時期尾聲有關法老佩皮 一世的軍隊。

#### 1 埃及一至四王朝 Egypt 1-4 Dynasties (-2590)

收藏在巴勒莫博物館的巴勒莫石碑(Palerno Stone)(右圖),提供了一份古埃及的皇家年錄。石碑上所刻的是古王國法老們之定期的記錄,內容可追溯到埃及仍為南部和北部兩個王國的分裂時代。巴勒莫石碑並未有提供埃及與迦南的關係,只簡單記錄,自第三王朝起,埃及人在西乃的活動,大多是記錄綠寶



石和銅礦開始被利用,以及國王打敗某個游牧部落。

另外,被稱為「斯諾弗儒浮雕」(Relief of Snefru)的, 乃是一幅圖文並茂的記錄(下圖),收藏在開羅的埃及博物 館中。浮雕及其上的銘文描繪第四王朝國王斯諾弗儒用棍子 擊打跪著的人。此浮雕並未與某一場攻擊游牧部落的戰役有




關,目的乃為強調國王在這塊地土上的政治權力。斯諾弗儒被譽為「外邦地土的征服者」,後來在埃及人採礦的西乃半島中,更被供奉為神。(古代近東文獻227)

#### 2 埃及五至六王朝 Egypt 5-6 Dynasties (-2370)

在上埃及的特沙撒(Dashasheh) 出土的浮雕,描繪了埃及於第五王朝(約-2370) 圍攻一座在迦南的設防城。埃及軍隊的一部分在攻城得手後,將被擄帶到城外(左),軍隊的另一部分正試圖利用梯子(中)攀越城牆。城中的居民顯得恐慌,並有些正在自盡(右)。





除了史料記載,埃及寫下各種神話和故事,包括第六王朝的創世神話,記錄了古埃及的宗教觀。(古代近東文獻3)

#### 3 佩皮一世的軍隊 Army of Pepi I (-2350)

這是從埃及碑文得到早青銅時代在中間之地歷史上唯一的資料,得知在佩皮一世時候對「沙居民」曾發生了五次戰役,(-2313至-2279)。沙居民是古代埃及對東邊地區的稱呼。一次戰役細節描述埃及軍隊分成兩隊,一隊由陸上,一隊由海上,海上那隊先在稱為



「羚羊的頭鼻子」(大概是迦密山)著名的山脊登陸。所征服的地土顯然是指亞柯平原及耶斯列河谷,那時埃及人摧毀了要塞,破壞了部落,拔起無花果樹及葡萄樹,帶走擄物。在這逼真的描述中,以咒文記載了當時這些居住處的繁榮,特別是那些沿海的平原。

在和平這支軍隊回來,[後]它已破壞了沙居民的土地。 在和平這支軍隊回來,[後]它已把地沙居民的土地夷為平。

在和平這支軍隊回來,[後]它已拆除了砲台。

在和平這支軍隊回來,[後]它已經削減了它的無花果 和葡萄樹。

在和平這支軍隊回來,[後]它已把所有的[部隊]扔在火裡。 在和平這支軍隊回來,[後]它已殺死數萬的敵軍。

在和平這支軍隊回來,[後]它帶回來戰爭後許多囚犯。

#### 123

提供了埃及在古王國時期與中間之地的關係之歷史背景: ① 古埃及國王勝西乃部落,② 攻打沙居民,③ 遠達迦密山一帶。

#### 40 西羅亞水道

All Rights Reserved 的兩端向中間挖掘。西羅亞銘文是已發現

Siloam Tunnel (-701)

希西家王的政績之一就是建造了這個水道或稱水渠,現在仍以他的名字命名 (王下20:20)。約在 -701,亞述王西拿



基立圍困耶路撒冷的時候,希西家通過這個水道保證了對耶路撒冷城用水的穩定供應,從而挽救耶路撒冷城脫離了幾乎無可避免的毀滅。

這個地下水道鑿通了1750呎(533米)堅硬的岩石,將水從基訓泉重新引入耶路撒冷。水道蜿蜒曲折,它最有可能是從一處天然的裂縫處起始。水道盡頭的水池戰略性地乃位於城牆之內。(下圖)





愛德華羅賓遜是近代第一個探索水道的人(1837年)。 幾十年後(1880年),幾個孩子發現了著名的西羅亞銘文,它 被刻在水道的牆壁上,離西羅亞水池一端約20呎(6米)。銘 文記下了兩組挖掘工程最終匯合戲劇性的一刻。最初他們兩 古代希伯來銘文中最重要的一個。希西家水道如今仍將水引入耶路撒冷,它是古代工程的一項輝煌成就,希西家水道和西羅亞銘文為《聖經》歷史提供了重要的一環。

自從屬於第一聖殿時期 之希西家水道及西羅亞銘文 被發現多年之後,於2004 年,第二聖殿時期之西羅亞 池終於被挖掘了,此池在當 時是用作猶太儀式的。之後, 在2006至2010,從這個耶



穌時期從西羅亞池至聖殿山的古耶路撒冷朝聖之石級道路也被掘出。於2007-2102,耶路撒冷古水通道也進一步被發掘出土。這個隧道的發現似乎印證了約瑟夫有關在耶路撒冷被燒毀時,猶太人使用下水道作避難所和逃生的記述。其中發現了一個罕見的半舍客勒錢幣,用作交聖殿的丁稅,只有其他七個這種半舍客勒的錢幣曾在考古挖掘時被發現。此外,亦於2011-2012西牆地基的考古發掘中,即現時的大衛遜考古中心,一顆大祭司袍的金鈴鐺(右上圖)亦在牆壁旁的隧道中被發現了。上述的考古發掘工程乃由耶路撒冷大衛城之首席考古學家舒克朗(Eli Shukron)帶領及發現的(下圖)。他亦即本書其中之一的推介者。



#### 38 39 40

提供了亞述入侵南國猶大的歷史背景: 38 希西家為迎戰亞述王西拿基立而儲備糧餉, 40 並建西羅亞水道以確保耶路撒冷在大軍中有足夠水源, 39 至終西拿基立奪取了46座猶大城邑,包括拉吉,但耶路撒冷卻未被攻破。

## 41 尼布甲尼撒

#### Nebuchadnezzar II (-605)

尼布甲尼撒二世(Nebuchadnezzar II)是巴比倫最偉大的君主,在位時間約為-605至-562。他因在首都巴比倫城建成著名的空中花園而為人讚頌,同時也因攻陷耶路撒冷,把猶太人擄到巴比倫而為人熟識。他的事蹟主要被記錄在《



聖經》的但以理書和「巴比倫年代志」(Babylonian Chronicle, BM 21946)中。

根據巴比倫年代志,尼布甲尼撒是迦勒底王尼布波拉撒 (Nabopolassar)的兒子。-605,他在迦基米施及哈馬打敗埃及法老尼哥(Neco II)的軍隊(王下23:29-30;耶46:2),亦入侵中間之地,當時是約雅敬執政第四年(耶36:1),但以理與其他猶大百姓被擄到巴比倫去(但1:1)。同年尼布甲尼撒登基為王。

翌年,就是尼布甲尼撒在位的第一年內,他在敘利亞接受大馬色諸王、推羅、西頓及其他君王的進貢,包括約雅敬在內,但約雅敬的忠心臣服只維持了三年(王下24:1;耶25:1)。亞實基倫拒絕進貢而被劫掠一空。在-601年的戰役中,巴比倫被埃及打敗,因此約雅敬改變其臣服對象,觸怒尼布甲尼撒。

尼布甲尼撒於-597圍攻耶路撒冷。他「捉拿了猶大王,改立他屬意的人作王,又接受了無數的貢物,並把這些貢物運返巴比倫」(巴比倫年代志)。被擴到巴比倫的猶太人,包含10,000名的猶大士兵及工匠。尼布甲尼撒將聖殿的器皿移往巴比倫的彼勒瑪爾杜克廟中(代下36:7;王下24:13;拉6:5)。

於-586,尼布甲尼撒再攻陷及掠奪了耶路撒冷,並且俘虜了背叛的西底家(耶39:5-6)。有一段時期當法老尼哥二世的繼承人阿皮里斯(Apries)進攻腓尼基及迦薩的時候(耶47:1),耶路撒冷得以稍為紓解。在位第23年(-582),尼布甲尼撒下令進一步將猶太人遣往巴比倫(耶52:30);大約與此同時,推羅城的13年之圍開始了(結26:7)。

## ©2015 by EquipToServe Christian Networks All Rights Reserved 希伯來君王年代表

#### 統一王國

君王中文名	君王英文名	統治年期
掃羅 25	Saul	-1050 至-1010
大衛 15 33 33 36 42	David	-1010 至-970
所羅門 10 18 31 32 33	Solomon	-970 至-930

#### 猫大鼠

四八四			
君王中文名	君王英文名	統治年期	
羅波安 18 33	Rehoboam	-931 至-913	
亞比央	Abijam	-931 至-911	
亞撒	Asa	-911 至-870	
約沙法	Jehoshaphat	-872 至-848	
約蘭	Jehoram	-853 至-841	
亞哈謝 32	Ahaziah	-841	
亞他利雅	Athaliah	-841 至-835	
約阿施	Joash	-835 至-796	
亞瑪謝	Amaziah	-796 至-767	
烏西雅 29	Uzziah	-792 至-740	
約坦	Jotham	-750 至-732	
亞哈斯	Ahaz	-735 至-716	
希西家 38 39 40	Hezekiah	-716 至-687	
瑪拿西	Manasseh	-697 至-643	
亞們	Amon	-643 至-641	
約西亞	Josiah	-641 至-609	
約哈斯	Jehoahaz	-609	
約雅敬 41 42	Jehoiakim	-609 至-598	
約雅斤	Jehoiachin	-598 至-597	
西底家 41 45	Zedekiah	-597 至-586	

### 以色列國

君王中文名	君王英文名	統治年期
耶羅波安 33 35	Jeroboam	-931 至-910
拿答	Nadab	-910 至-909
巴沙	Baasha	-909 至-886
以拉	Elah	-886 至-885
心利	Zimri	-885
暗利 34 35 36	Omri	-885 至-874
亞哈 29 32 34 35 36	Ahab	-874 至-853
亞哈謝 32	Ahaziah	-853 至-852
約蘭 32 36	Jehoram	-852 至-841
耶戶 2935	Jehu	-841 至-814
約哈斯	Jehoahaz	-814 至-798
約阿施 37	Jehoash	-798 至-782
耶羅波安二世 2937	Jeroboam	-7193 至-753
撒迦利雅	Zechariah	-753 至-752
沙龍	Shallum	<b>-</b> 752
米拿現	Menahem	-752 至-742
比加轄	Pekahiah	-742 至-740
比加	Pekah	-752 至-732
何細亞	Hoshea	-732 至-722

本希伯來君王年代表乃主要根據Edwin R. Thiele, The Mysterious Numbers of the Hebrew Kings (Grand Rapids, MI: Kregel, 1983),此外亦有被學者們多為引據的,如Mordechai Cogan and Hayim Tadmor, Second Kings, in Anchor Yale Bible Commentaries (1988) John Bright, A History of Israel (1981) J. H. Hayes and P. K. Hooker, A New Chronology for Kings of Israel and Judah (1988)、J. Finegan, Handbook of Biblical Chronology (1964),年期約有10年的差別。